

















Cod REL	Cod.AVML	Cod FIE	ITINERARIO	Km.	Ore	SEGNAVIA	Ultimo Rifacimento Segnaletica
		GE02S01/A	Arquata Scrivia - Passo del Turchino - Pegli	53	17.00		ott-97
	Tappe 22-23-24	GE02S01	Passo del Turchino-Passo dei Giovi	27	9.00		ott-13
		GE02S02	Acquasanta -Passo del Turchino	7	2.15		ott-02
	Collegamento N°38	GE02S03	Acquasanta -Colle del Veleno-Monte Penello	9	3.00		nov-09
		GE02S04	Acquasanta-Punta Martin (DIFFICILE)	8	2.45		nov-05
		GE02S05	Stazione FS Acquasanta - Cappella Baiarda	7,5	2.30		mag-02
		GE02S06	Valico Case Colla - Bivio Pendici Ovest Muntain (Sentiero "Lische Basse")	3,0	1.00		mag-02
		GE02S07	Prà - Cappellina Baiarda	7,5	2.30		mag-02
		GE02S08	Prà-Punta Martin	9	3.00		mar-00
		GE02S09	Pegli-Punta Martin	9	3.00		gen-00
	Collegamento AV N°37	GE02S10	S.Carlo di Cese-Punta del Corno-Monte Penello	9	3.00		nov-09
		GE02S11	S.Carlo di Cese-Punta Martin	7,5	2.30		dic-04
		GE02S12	S.Carlo di Cese-Monte Proratado	6	2.00		nov-04
		GE02S13	S.Carlo di Cese-Santuario Madonna della Guardia	6	2.00		gen-00
		GE02S14	Sestri Ponente-Santuario Madonna della Guardia	10,5	3.30		mag-00
		GE02S15	Sestri Ponente - Santuario N.S. del Monte Gazzo	3,03	1.12		mag-04
		GE02S16	Sestri Ponente-Santuario N.S. del Monte Gazzo	2,5	0.45		mag-04
		GE02S17	Borzoli-Rocca dei Corvi Nord-Fossa Luea	7,5	2.30		apr-00
		GE02S18	Bolzaneto-Lencisa-Piani di Praglia	13,5	4.30		nov-04
		GE02S19	Geo-Santuario Madonna della Guardia	7,5	2.30		apr-00
		GE02S20	Livellato-Santuario Madonna della Guardia	3	1.00		mag-00
		GE02S21	Ponte X-Gaiazza-Santuario Madonna della Guardia	7,5	2.30		mag-00
	Collegamento AV N°39	GE02S22	S.Martino di Paravanico-Piani di Praglia	6	2.00		apr-12
		GE02S23	Ponte X-Pietra Lavezzara	9	3.00		feb-12
		GE02S24	Ponte x -Pian di Reste	12	4.00		apr-12
	Collegamento AV N°40	GE02S25	Isoverde-Laghi del Gorzente-Monte Tobbio	16,5	5.30		apr-14
	Collegamento AV N°41	GE02S26	Isoverde-Monte delle Figne-Casa Carossina	13,5	4.30		apr-14
		GE02S27	Paveto - Pian di Reste	4,5	1.30		apr-98
		GE02S28	Rossiglione - Monte Colma - Monte Pracaban	12	4.00		mar-05

		GE02S29	Rossiglione - Monte Pracaban	10,5	3.30		ago-99
		GE02S30	Campo Ligure - Monte Pracaban	7,5	2.30		ago-99
		GE02S31	Campo Ligure - Cappelletta dell'Assunta - Laghi del Gorzente	12	4.00		ago-99
		GE02S31	Campo Ligure - Prato Rondanino - Monte Poggio	9	3.00		apr-99
		GE02S33	Masone - Prato Rondanino	6	2.00		nov-98
		GE02S34	Masone - Piani di Praglia - Laghi del Gorzente	13	4.15		set-99
		GE02S35	San Pietro di Masone - Passo del Veleno	4,5	1.30		set-99
		GE02S36	Pietra Bissara - Monte Alpe	10,5	3.05		mag-93
		GE02S37	Ronco Scrivia - Monte Alpe	7	2.15		mag-93
		GE02S38	Busalla - Fraconalto	10	3.15		apr-98
	Collegamento AV N°43	GE02S39	Busalla - Passo della Bocchetta - Monte Leco	7	2.15		mag-14
		GE02S40	Ponte del Nespolo - Passo Della Dagliola	6	2.00		ott-09
		GE02S41	Valico Eremiti - Monte Tobbio	4,5	1.30		ott-09
		GE02S42	Valico Eremiti - Passo della Dagliola	4,5	7.12		ott-09
		GE02S43	Voltaggio - Monte Tobbio	8,5	2.45		ott-09
		GE02S44	Rossiglione (FS) - Le Ciazze - Pendici Ovest Bric del Termo - Pendici Ovest Bric del Love - Varanzana - Molare Stazione FS.	12	4.30		lug-08
				364,53			